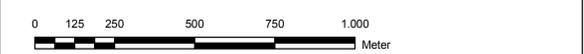
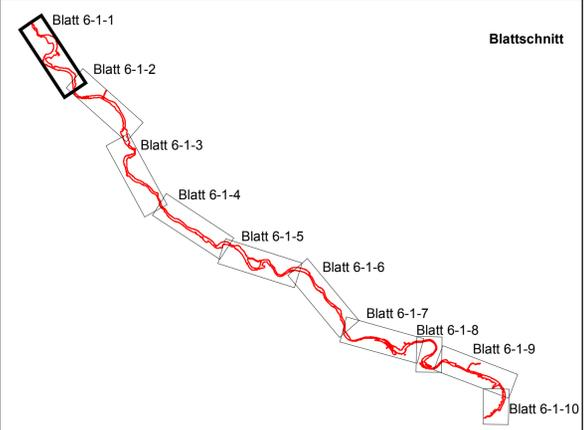


**Managementplan für
das SCI 034 E
"Elbtal zwischen Schöna und Mühlberg"**

Erhaltungs- und Entwicklungsmaßnahmen



Grundlage: Topographische Karte 1:10000 © 2006, Landesvermessungsamt Sachsen. Änderungen und thematische Ergänzungen durch den Hrsg. (Sächsisches Landesamt für Umwelt und Geologie). Jede Vervielfältigung bedarf der Erlaubnis des Landesvermessungsamtes Sachsen und des Herausgebers.
TK-Blattnummer: 4545c,4645a,4645b,4645c,4645d

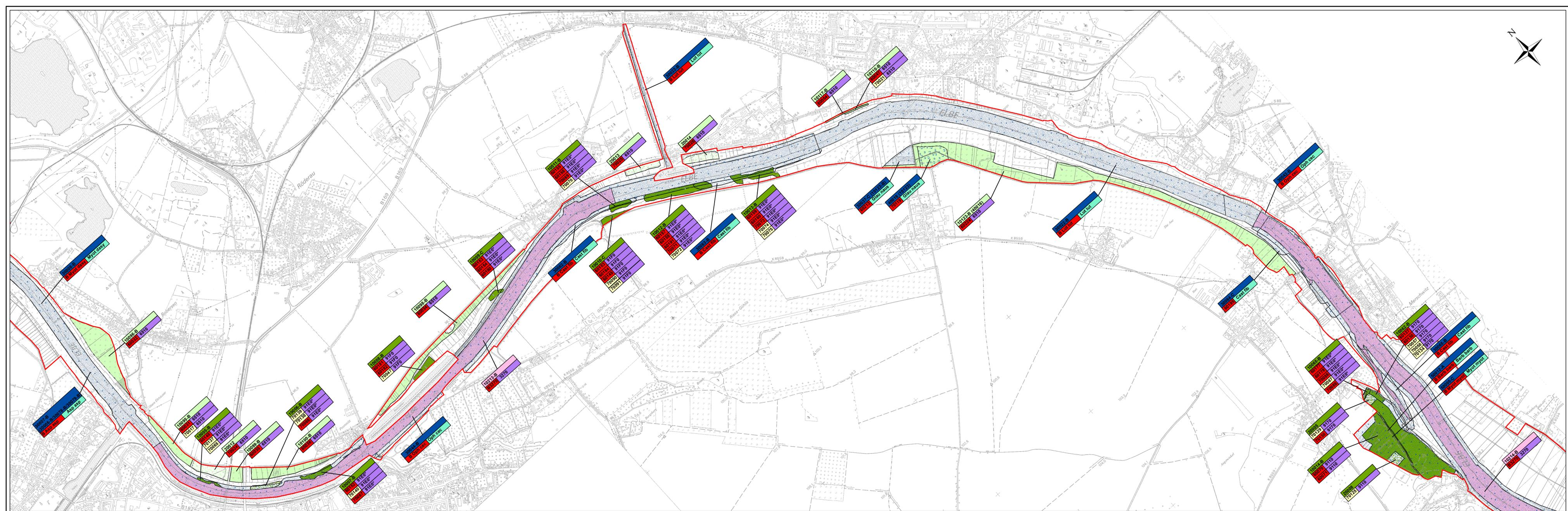
TRIPS **Ökologie & Landschaftsplanung GmbH**

06108 Halle (Saale) 37073 Göttingen
Leipziger Straße 27 Weender Straße 55

Managementplan für das SCI 034E "Elbtal zwischen Schöna und Mühlberg"

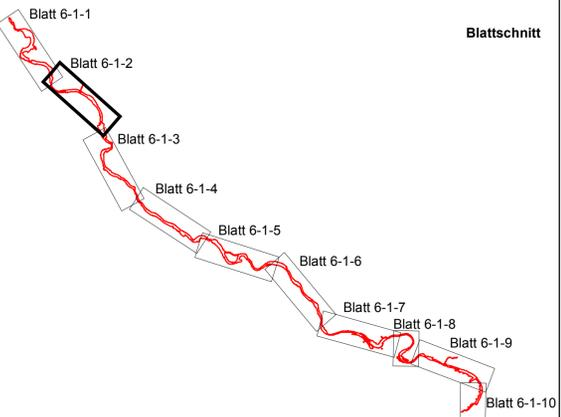
Auftraggeber: Sächsisches Landesamt für Umwelt, Landwirtschaft und Geologie
Pillnitzer Platz 3, 01326 Dresden

Erhaltungs- und Entwicklungsmaßnahmen		Blatt: 6-1-1	Maßstab: 1:10.000
bearbeitet: Simon	gezeichnet: Lipfert u.a.	geprüft: Simon	Datum: Juni 2009



**Managementplan für
das SCI 034 E
"Elbtal zwischen Schöna und Mühlberg"**

Erhaltungs- und Entwicklungsmaßnahmen



Grundlage: Topographische Karte 1:10000 © 2006, Landesvermessungsamt Sachsen. Änderungen und thematische Ergänzungen durch den Hrsg. (Sächsisches Landesamt für Umwelt und Geologie). Jede Vervielfältigung bedarf der Erlaubnis des Landesvermessungsamtes Sachsen und des Herausgebers.
TK-Blattnummer: 4545c,4645a,4645b,4645d,4645e

TRIPS **Ökologie & Landschaftsplanung GmbH**

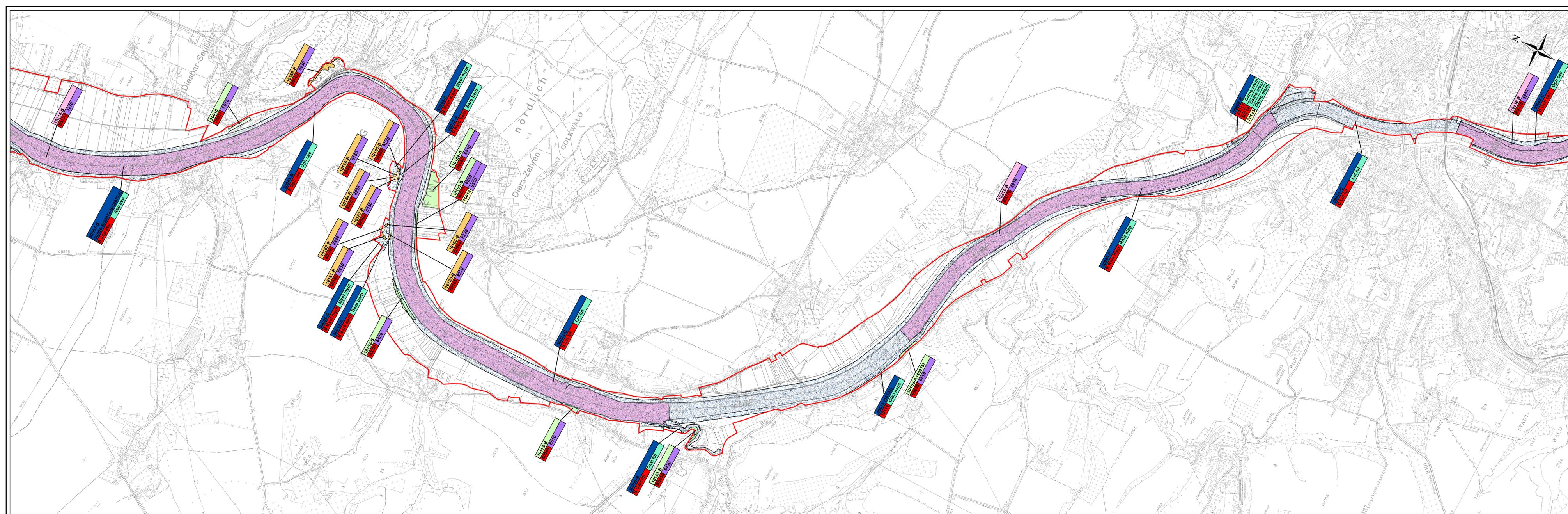
06108 Halle (Saale) 37073 Göttingen
Leipziger Straße 27 Weender Straße 55

Managementplan für das SCI 034E "Elbtal zwischen Schöna und Mühlberg"

Auftraggeber: Sächsisches Landesamt für Umwelt, Landwirtschaft und Geologie
Pillnitzer Platz 3, 01326 Dresden

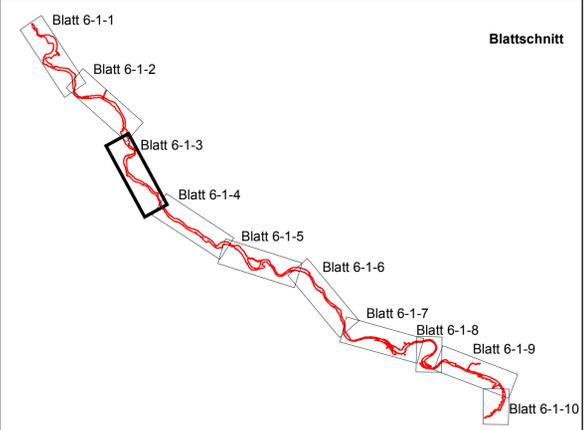
Erhaltungs- und Entwicklungsmaßnahmen Blatt: 6-1-2 Maßstab: 1:10.000

bearbeitet: Simon gezeichnet: Lipfert u.a. geprüft: Simon Datum: Juni 2009



**Managementplan für
das SCI 034 E
"Elbtal zwischen Schöna und Mühlberg"**

Erhaltungs- und Entwicklungsmaßnahmen



Grundlage: Topographische Karte 1:10000 © 2006, Landesvermessungsamt Sachsen. Änderungen und thematische Ergänzungen durch den Hrsg. (Sächsisches Landesamt für Umwelt und Geologie). Jede Vervielfältigung bedarf der Erlaubnis des Landesvermessungsamtes Sachsen und des Herausgebers.
TK-Blattnummer: 4545c,4645a,4645b,4645c,4645d

TRIPS Ökologie & Landschaftsplanung GmbH

06108 Halle (Saale) 37073 Göttingen
Leipziger Straße 27 Weender Straße 55

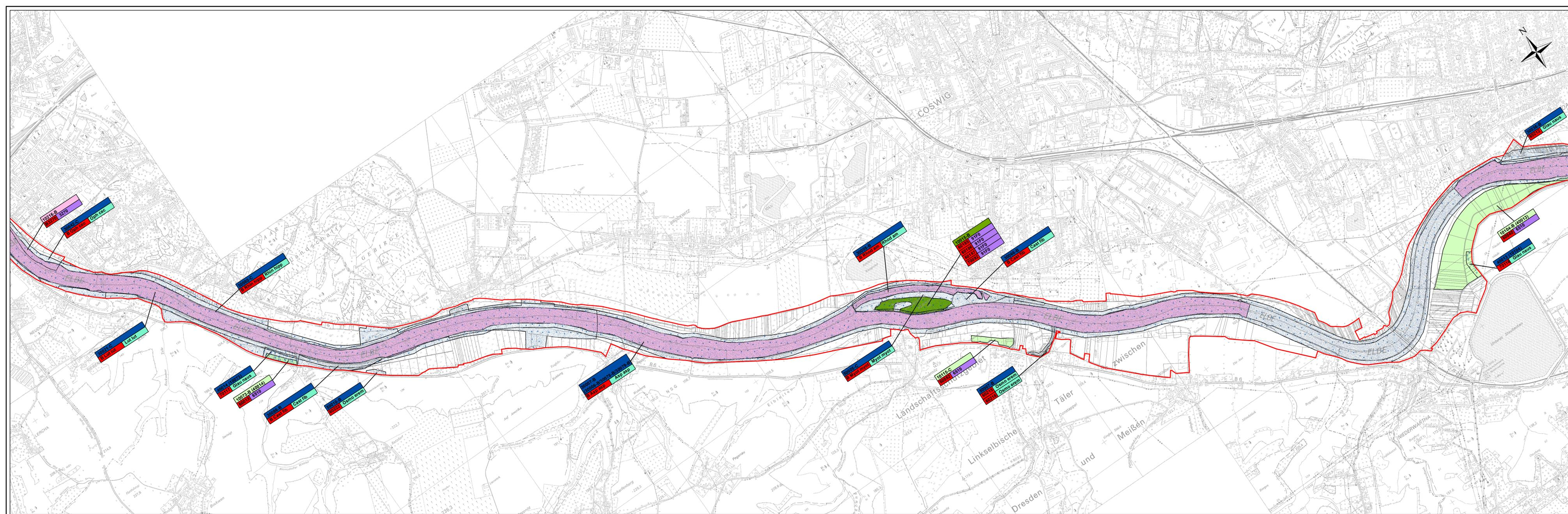
Managementplan für das SCI 034E "Elbtal zwischen Schöna und Mühlberg"

Auftraggeber: Sächsisches Landesamt für Umwelt, Landwirtschaft und Geologie
Pillnitzer Platz 3, 01326 Dresden

Erhaltungs- und Entwicklungsmaßnahmen

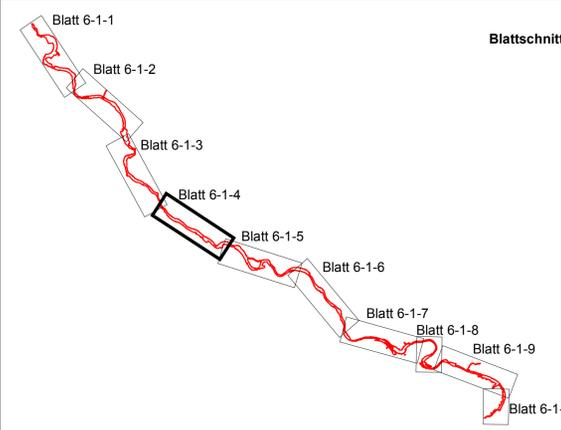
Blatt:	6-1-3	Maßstab:	1:10.000
--------	-------	----------	----------

bearbeitet:	Simon	gezeichnet:	Lipfert u.a.	geprüft:	Simon	Datum:	Juni 2009
-------------	-------	-------------	--------------	----------	-------	--------	-----------



**Managementplan für
das SCI 034 E
"Elbtal zwischen Schöna und Mühlberg"**

Erhaltungs- und Entwicklungsmaßnahmen



Grundlage: Topographische Karte 1:10000 © 2006, Landesvermessungsamt Sachsen. Änderungen und thematische Ergänzungen durch den Hrsg. (Sächsisches Landesamt für Umwelt und Geologie). Jede Vervielfältigung bedarf der Erlaubnis des Landesvermessungsamtes Sachsen und des Herausgebers.
TK-Blattnummer: 4545c,4645a,4645b,4645c,4645d

TRIPS Ökologie & Landschaftsplanung GmbH

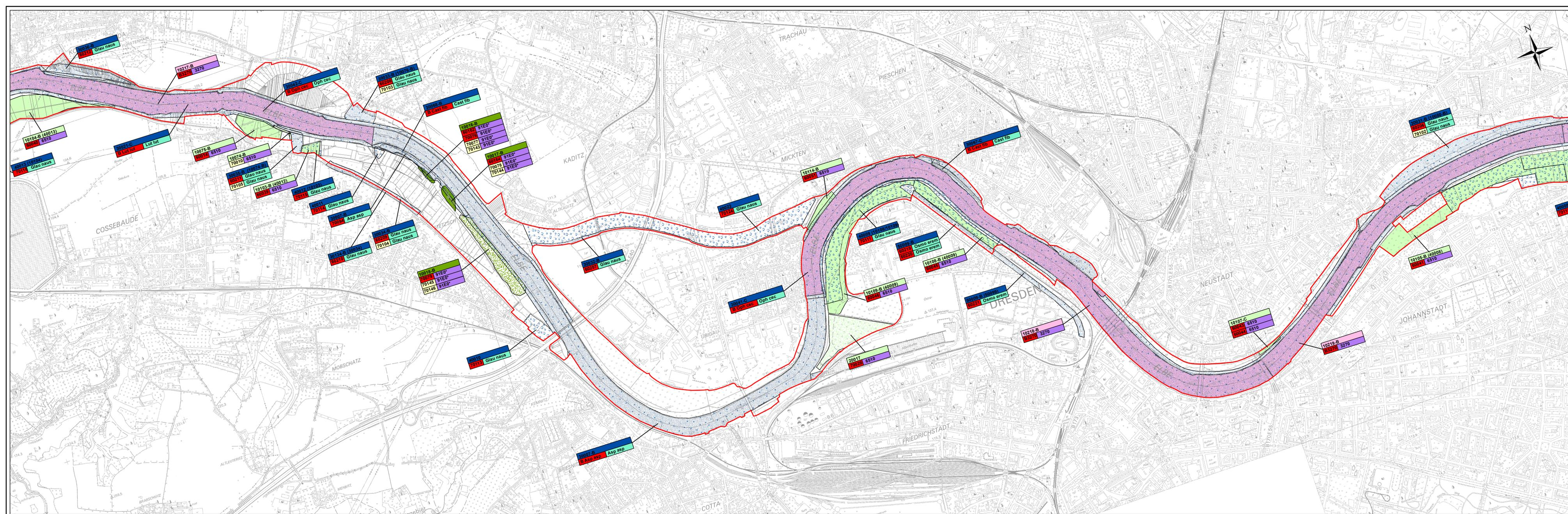
06108 Halle (Saale) 37073 Göttingen
Leipziger Straße 27 Weender Straße 55

Managementplan für das SCI 034E "Elbtal zwischen Schöna und Mühlberg"

Auftraggeber: Sächsisches Landesamt für Umwelt, Landwirtschaft und Geologie
Pillnitzer Platz 3, 01326 Dresden

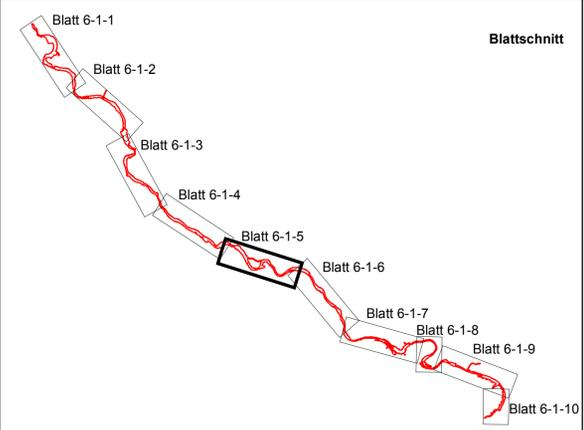
Erhaltungs- und Entwicklungsmaßnahmen Blatt: 6-1-4 Maßstab: 1:10.000

bearbeitet: Simon gezeichnet: Lipfert u.a. geprüft: Simon Datum: Juni 2009



**Managementplan für
das SCI 034 E
"Elbtal zwischen Schöna und Mühlberg"**

Erhaltungs- und Entwicklungsmaßnahmen



Grundlage: Topographische Karte 1:10000 © 2006, Landesvermessungsamt Sachsen. Änderungen und thematische Ergänzungen durch den Hrsg. (Sächsisches Landesamt für Umwelt und Geologie). Jede Vervielfältigung bedarf der Erlaubnis des Landesvermessungsamtes Sachsen und des Herausgebers.
TK-Blattnummer: 4545c,4645a,4645b,4645c,4645d

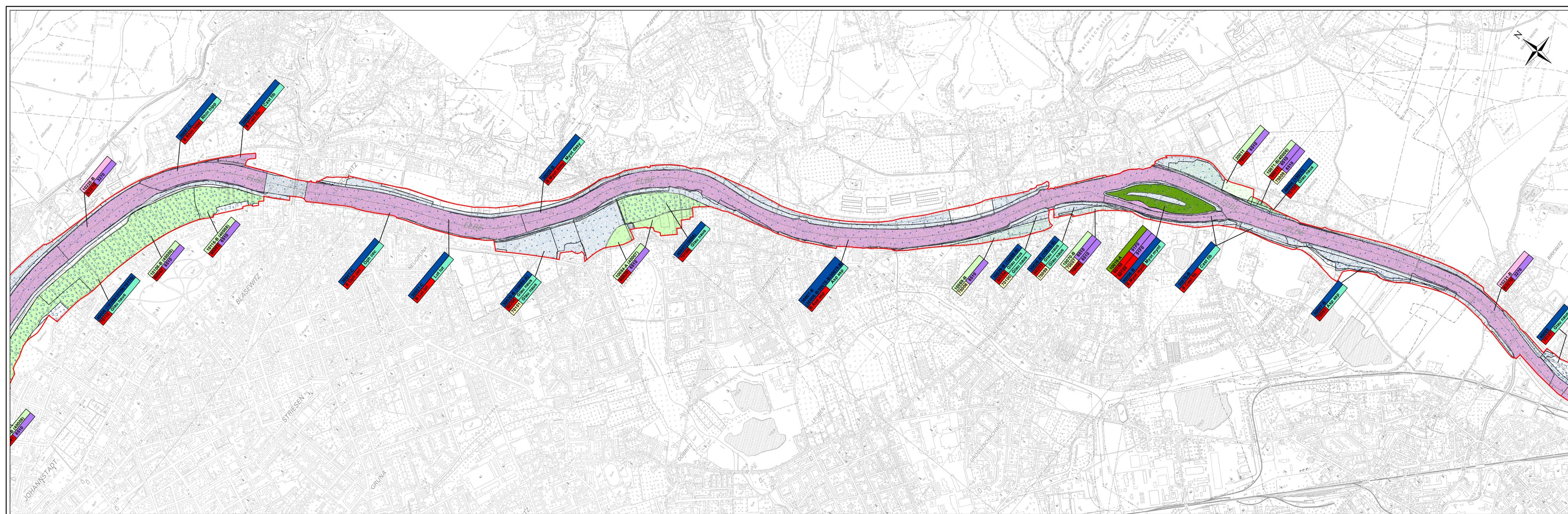
TRIPS Ökologie & Landschaftsplanung GmbH
 06108 Halle (Saale) 37073 Göttingen
 Leipziger Straße 27 Weender Straße 55

Managementplan für das SCI 034E "Elbtal zwischen Schöna und Mühlberg"

Auftraggeber: Sächsisches Landesamt für Umwelt, Landwirtschaft und Geologie
 Pillnitzer Platz 3, 01326 Dresden

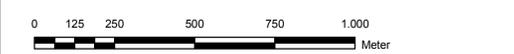
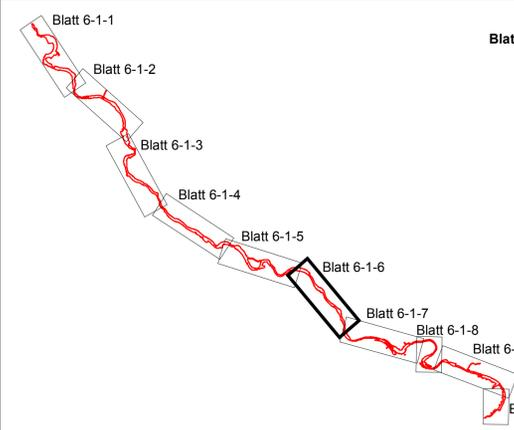
Erhaltungs- und Entwicklungsmaßnahmen Blatt: 6-1-5 Maßstab: 1:10.000

bearbeitet: Simon	gezeichnet: Lipfert u.a.	geprüft: Simon	Datum: Juni 2009
-------------------	--------------------------	----------------	------------------



**Managementplan für
das SCI 034 E
"Elbtal zwischen Schöna und Mühlberg"**

Erhaltungs- und Entwicklungsmaßnahmen



Grundlage: Topographische Karte 1:10000 © 2006, Landesvermessungsamt Sachsen. Änderungen und thematische Ergänzungen durch den Hrsg. (Sächsisches Landesamt für Umwelt und Geologie). Jede Vervielfältigung bedarf der Erlaubnis des Landesvermessungsamtes Sachsen und des Herausgebers.
TK-Blattnummer: 4545c,4645a,4645b,4645c,4645d

TRIPS Ökologie & Landschaftsplanung GmbH
06108 Halle (Saale) Leipziger Straße 27
37073 Göttingen Weender Straße 55

Managementplan für das SCI 034E "Elbtal zwischen Schöna und Mühlberg"

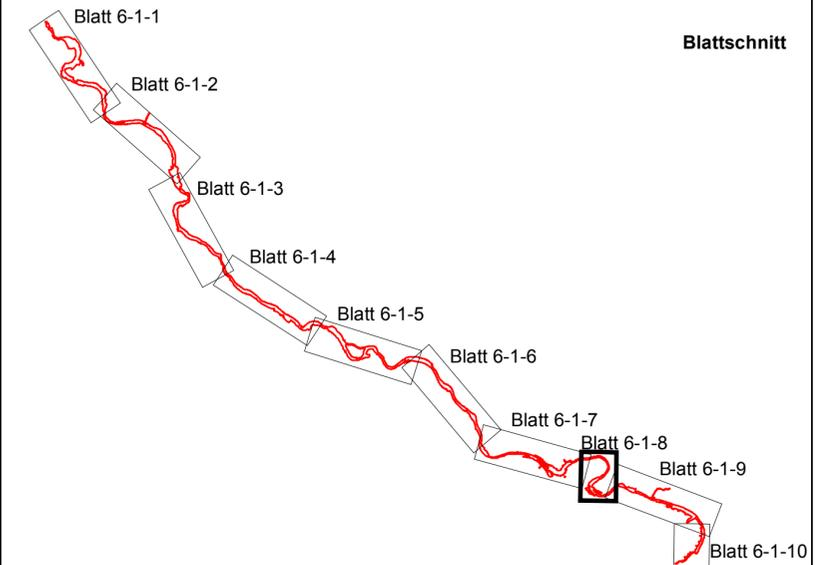
Auftraggeber: Sächsisches Landesamt für Umwelt, Landwirtschaft und Geologie
Pillnitzer Platz 3, 01326 Dresden

Erhaltungs- und Entwicklungsmaßnahmen Blatt: 6-1-6 Maßstab: 1:10.000

bearbeitet: Simon gezeichnet: Lipfert u.a. geprüft: Simon Datum: Juni 2009

Managementplan für das SCI 034 E "Elbtal zwischen Schöna und Mühlberg"

Erhaltungs- und Entwicklungsmaßnahmen



Grundlage: Topographische Karte 1:10000 © 2006, Landesvermessungsamt Sachsen. Änderungen und thematische Ergänzungen durch den Hrsg. (Sächsisches Landesamt für Umwelt und Geologie). Jede Vervielfältigung bedarf der Erlaubnis des Landesvermessungsamtes Sachsen und des Herausgebers.
TK-Blattnummer: 4545c, 4645a, 4645b, 4645c, 4645d



Ökologie & Landschaftsplanung GmbH

06108 Halle (Saale)
Leipziger Straße 27

37073 Göttingen
Weender Straße 55

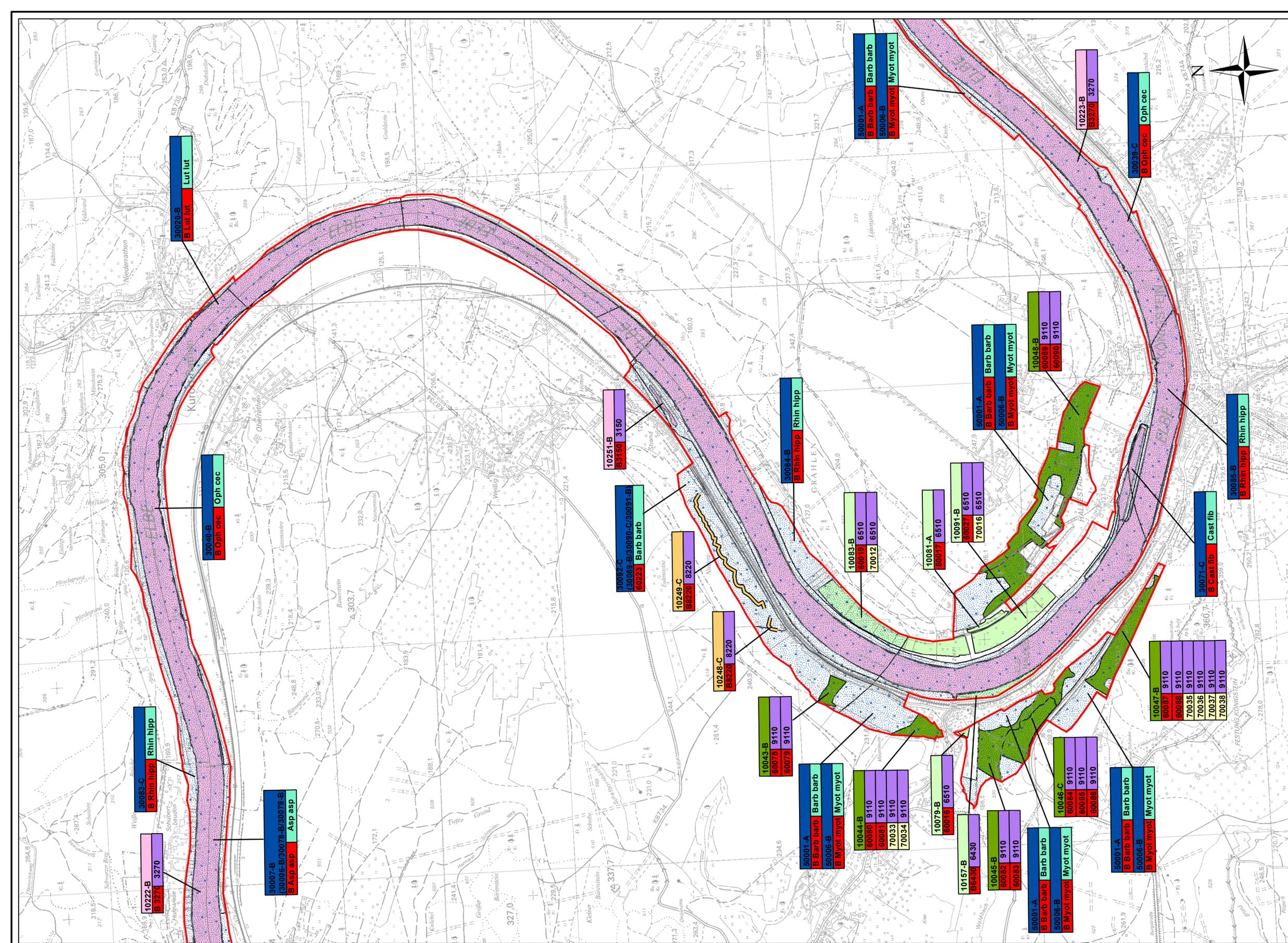
Managementplan für das SCI 034E "Elbtal zwischen Schöna und Mühlberg"

Auftraggeber: Sächsisches Landesamt für Umwelt, Landwirtschaft und Geologie
Pillnitzer Platz 3, 01326 Dresden

Erhaltungs- und Entwicklungsmaßnahmen

Blatt:	Maßstab:
6-1-8	1:10.000

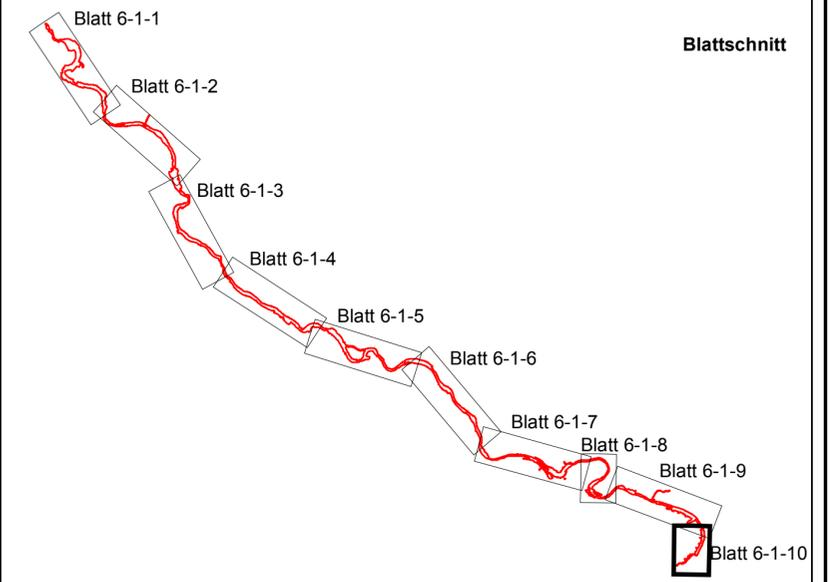
bearbeitet:	gezeichnet:	geprüft:	Datum:
Simon	Lipfert u.a.	Simon	Juni 2009






Managementplan für das SCI 034 E "Elbtal zwischen Schöna und Mühlberg"

Erhaltungs- und Entwicklungsmaßnahmen



Grundlage: Topographische Karte 1:10000 © 2006, Landesvermessungsamt Sachsen. Änderungen und thematische Ergänzungen durch den Hrsg. (Sächsisches Landesamt für Umwelt und Geologie). Jede Vervielfältigung bedarf der Erlaubnis des Landesvermessungsamtes Sachsen und des Herausgebers.
TK-Blattnummer: 4545c,4645a,4645b,4645c,4645d



Ökologie & Landschaftsplanung GmbH

06108 Halle (Saale) 37073 Göttingen
Leipziger Straße 27 Weender Straße 55

Managementplan für das SCI 034E "Elbtal zwischen Schöna und Mühlberg"

Auftraggeber:  Sächsisches Landesamt für Umwelt, Landwirtschaft und Geologie
Pillnitzer Platz 3, 01326 Dresden

Erhaltungs- und Entwicklungsmaßnahmen		Blatt:	Maßstab:
		6-1-10	1:10.000

bearbeitet:	gezeichnet:	geprüft:	Datum:
Simon	Lipfert u.a.	Simon	Juni 2009

Managementplan für das SCI 034E "Elbtal zwischen Schöna und Mühlberg"

Erhaltungs- und Entwicklungsmaßnahmen

Legende

-  Grenze des SCI
-  Flurstücksgrenzen

Erhaltungsmaßnahmen* (einschl. Handlungsgrundsätzen)

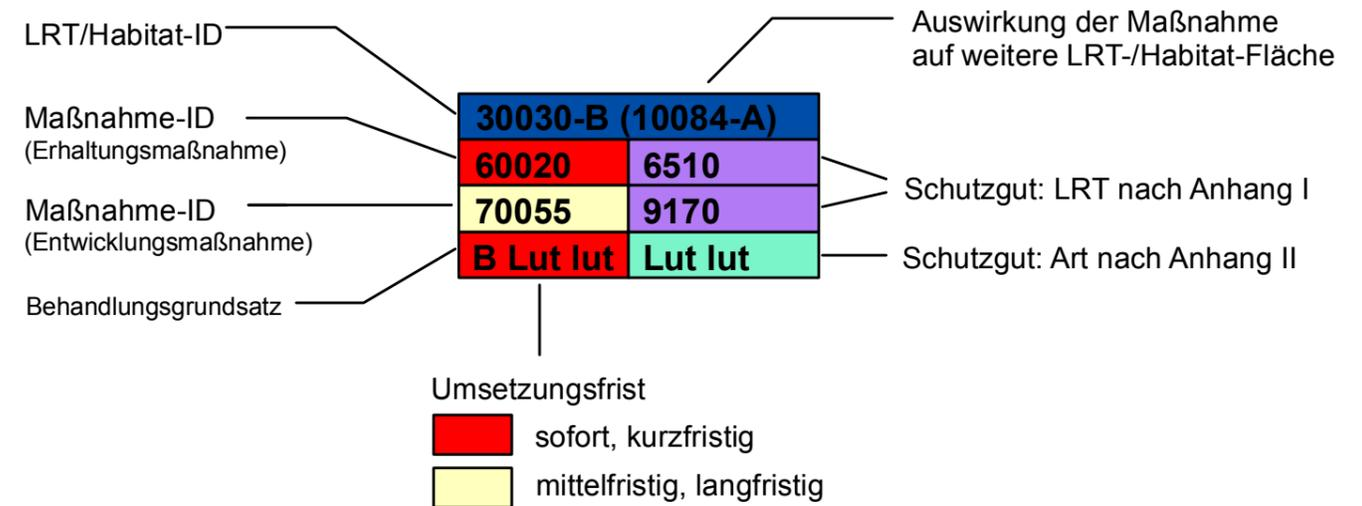
-   Forstwirtschaft
-   Landwirtschaft
-    Naturschutz
-   Sonstige
-   Maßnahme bezüglich Anhang II - Arten

* zusätzliche Entwicklungsmaßnahmen derselben Fläche werden nicht gesondert dargestellt

Entwicklungsmaßnahmen

-   Forstwirtschaft
-   Landwirtschaft
-   Maßnahme bezüglich Anhang II - Arten

Bezeichnung der Maßnahmen



Lebensraumtypen nach Anhang I der FFH-Richtlinie

- 3150 Eutrophe Stillgewässer
- 3260 Fließgewässer mit Unterwasservegetation
- 3270 Flüsse mit Schlammhängen
- 6430 Feuchte Hochstaudenfluren
- 6510 Flachlandmähwiesen
- 8150 Silikatschutthalden
- 8220 Silikatfelsen mit Felsspaltvegetation
- 8230 Silikatfelskuppen mit Pioniervegetation
- 9110 Hainsimsen-Buchenwälder
- 9170 Labkraut-Eichen-Hainbuchenwald
- 9180* Schlucht- und Hangmischwald
- 91E0* Erlen-Eschen- und Weichholzauenwälder
- 91F0 Hartholzauenwälder

Arten nach Anhang II der FFH-Richtlinie

- Asp asp *Aspius aspius* (Rapfen)
- Barb barb *Barbastella barbastellus* (Mopsfledermaus)
- Cast fib *Castor fiber* (Biber)
- Cott gob *Cottus gobio* (Groppe)
- Glau naus *Glaucopsyche nausithous* (Dunkler Wiesenknopf-Ameisenbläuling)
- Lut lut *Lutra lutra* (Fischotter)
- Myot dasy *Myotis dasycneme* (Teichfledermaus)
- Myot myot *Myotis myotis* (Großes Mausohr)
- Oph cec *Ophiogomphus cecilia* (Grüne Keiljungfer)
- Osmo erem *Osmoderma eremita* (Eremit)
- Rhin hipp *Rhinolophus hipposideros* (Kleine Hufeisennase)
- Rhod am *Rhodeus amarus* (Bitterling)
- Salm sal *Salmo salar* (Lachs)
- Trit cris *Triturus cristatus* (Kammolch)